



**Департамент  
градостроительной деятельности и развития агломераций  
Нижегородской области**

**П Р И К А З**

28 октября 2019 г.

№ 06-01-03/48

г. Нижний Новгород

**Об утверждении документации по  
планировке территории, расположенной  
северо-восточнее села Дивеево в Дивеевском  
районе Нижегородской области**

В соответствии со статьей 45 Градостроительного кодекса Российской Федерации, статьями 5, 27 Закона Нижегородской области от 08.04.2008 № 37-З «Об основах регулирования градостроительной деятельности на территории Нижегородской области», пунктом 3.6<sup>2</sup> Положения о департаменте градостроительной деятельности и развития агломераций Нижегородской области, утвержденного постановлением Правительства Нижегородской области от 25.07.2007 № 248, на основании приказа департамента градостроительной деятельности и развития агломераций Нижегородской области от 24.04.2019 №06-01-02/36

**п р и к а з ы в а ю :**

1. Утвердить прилагаемую документацию по планировке территории, расположенной северо-восточнее села Дивеево в Дивеевском районе Нижегородской области (далее – документация по планировке территории).

2. Управлению по развитию инженерной инфраструктуры департамента градостроительной деятельности и развития агломераций Нижегородской области:

2.1. В течение семи дней со дня утверждения направить утвержденную документацию по планировке территории главам Дивеевского и Елизарьевского

сельсоветов Дивеевского района Нижегородской области для опубликования в порядке, установленном для официального опубликования муниципальных правовых актов, иной официальной информации, и размещения на официальном сайте сельсовета в сети «Интернет».

2.2. В течение десяти рабочих дней со дня утверждения обеспечить размещение документации по планировке территории в государственной информационной системе обеспечения градостроительной деятельности.

3. Управлению экономического обеспечения градостроительной деятельности департамента градостроительной деятельности и развития агломераций Нижегородской области разместить настоящий приказ на официальном сайте департамента градостроительной деятельности и развития агломераций Нижегородской области в информационно-телекоммуникационной сети «Интернет».

И.о. директора департамента



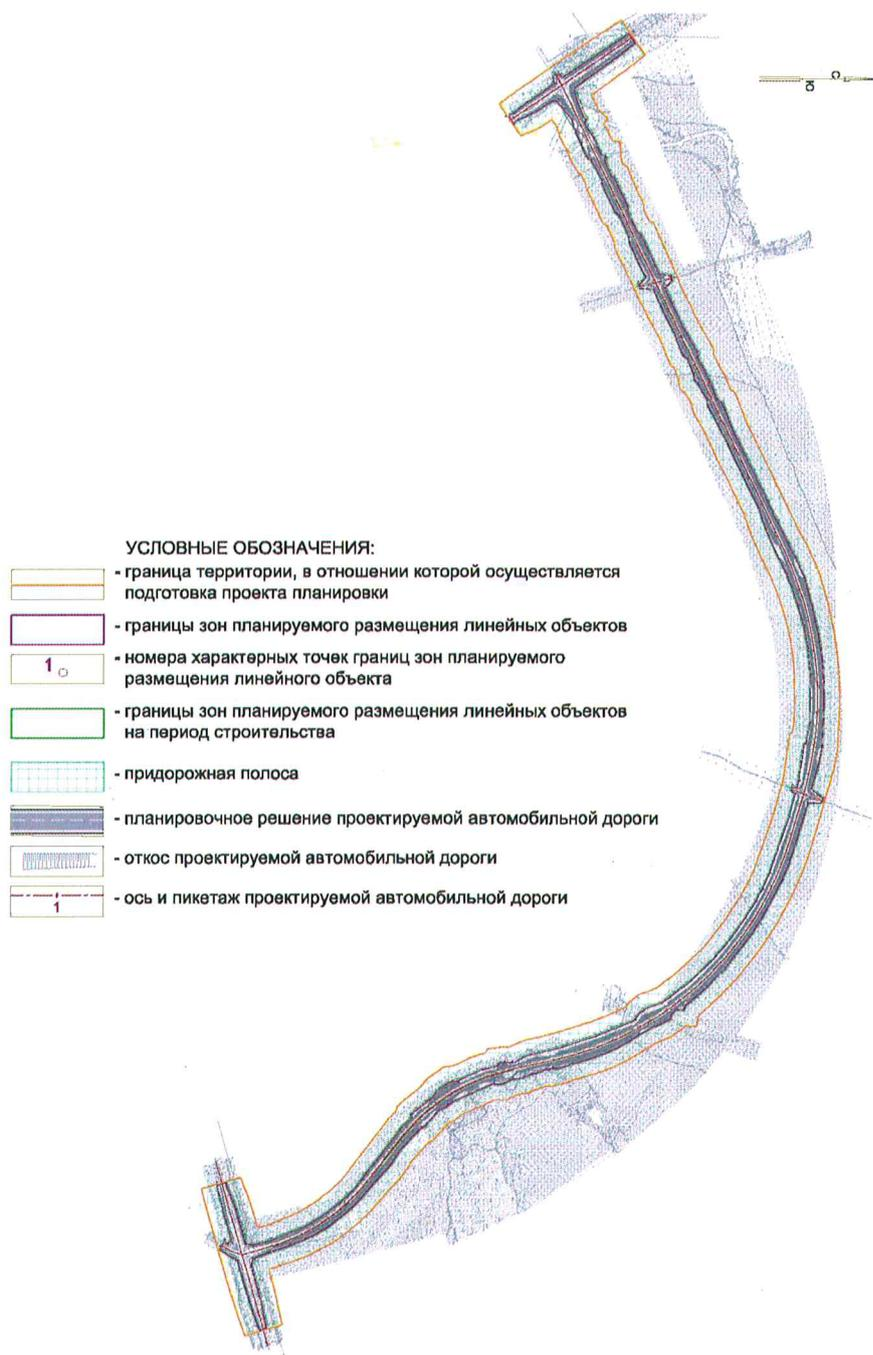
С.Г.Попов

УТВЕРЖДЕНА  
приказом департамента градостроительной  
деятельности и развития агломераций  
Нижегородской области  
от 28 октября 2019 г. №06-01-03/48

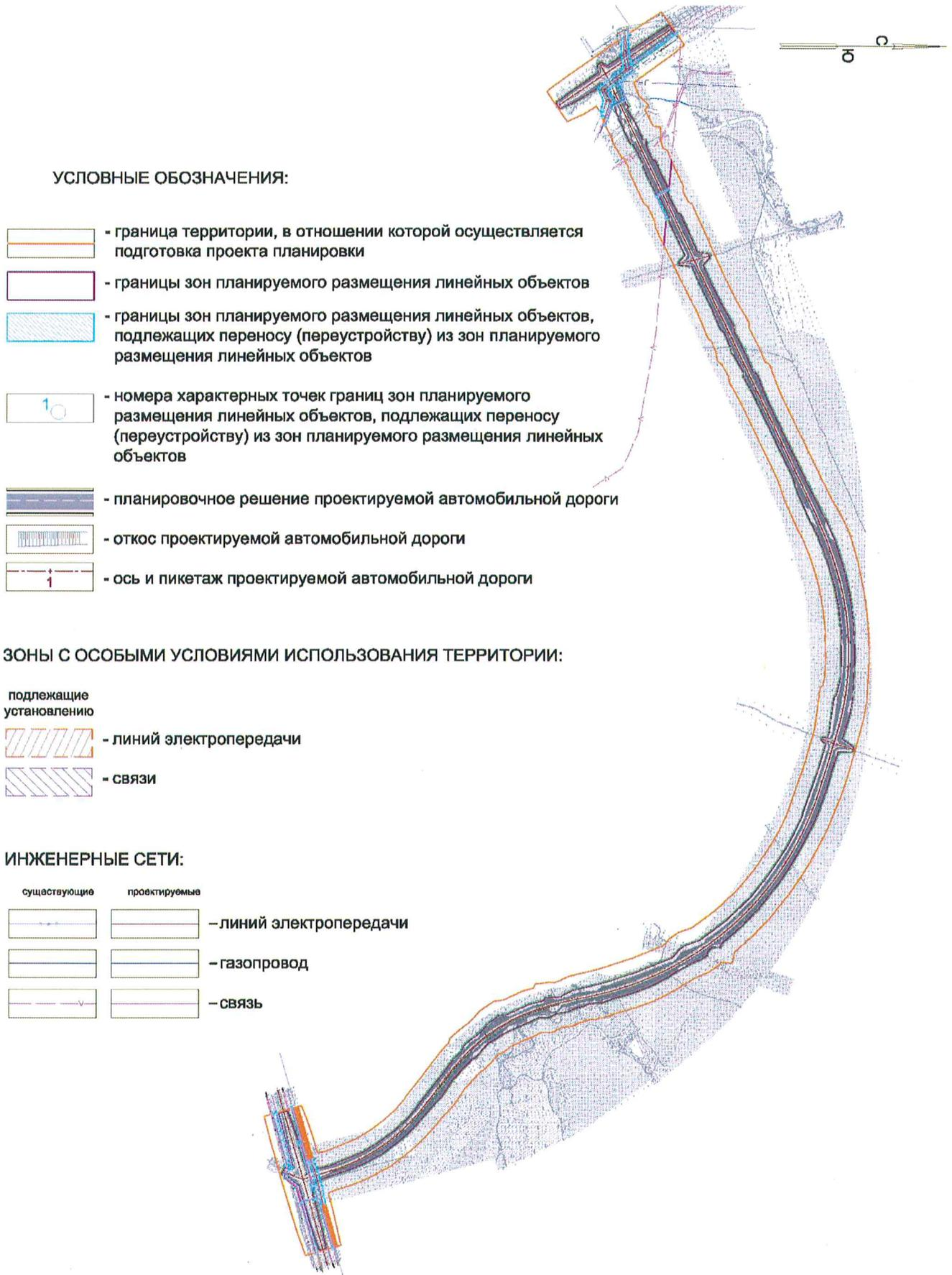
## Документация по планировке территории, расположенной северо-восточнее села Дивеево в Дивеевском районе Нижегородской области

### Проект планировки территории

#### I. Чертеж границ зон планируемого размещения линейных объектов



## II. Чертеж границ зон планируемого размещения линейных объектов, подлежащих переносу (переустройству) из зон планируемого размещения линейных объектов



### III. Положение о размещении линейных объектов

Документация по планировке территории, расположенной северо-восточнее села Дивеево в Дивеевском районе Нижегородской области подготовлена в целях строительства автомобильной дороги «Северо-восточный обход с. Дивеево в Нижегородской области».

Основные технические характеристики:

- техническая категория дороги III;
- ориентировочная протяженность 4,9 км;
- пропускная способность 2000-6000 ед./сут.

Проектируемый линейный объект предназначен для отвода транзитного транспорта за пределы с. Дивеево и исключения аварийных ситуаций.

Зона планируемого размещения линейного объекта регионального значения устанавливается на территории Дивеевского и Елизарьевского сельсоветов в Дивеевском муниципальном районе Нижегородской области.

*Перечень координат характерных точек границ зон планируемого размещения линейных объектов (система координат – МСК-52)*

Номер поворотной точки	Координаты, м	
	X	Y
1	389994,95	2165247,51
2	389960,40	2165275,63
3	389894,61	2165323,79
4	389801,68	2165392,29
5	389800,16	2165399,54
6	389812,50	2165439,53
7	389821,17	2165460,82
8	389831,10	2165484,99
9	389840,28	2165494,34
10	389833,51	2165503,14
11	389861,03	2165548,86
12	389888,43	2165608,20
13	389899,65	2165609,42
14	389900,87	2165630,77
15	389919,61	2165674,68
16	389931,71	2165680,38
17	389941,96	2165705,94
18	389953,18	2165731,08
19	389974,07	2165773,20
20	389971,16	2165785,75

21	390004,83	2165855,85
22	390016,80	2165861,38
23	390073,89	2165988,39
24	390110,96	2165994,00
25	390114,84	2166007,57
26	390092,99	2166032,55
27	390116,55	2166085,37
28	390154,56	2166163,47
29	390198,75	2166241,76
30	390197,88	2166257,25
31	390235,44	2166329,44
32	390262,72	2166394,37
33	390276,23	2166402,62
34	390308,18	2166485,69
35	390469,43	2166820,48
36	390511,34	2166901,67
37	390539,37	2166967,69
38	390564,63	2167057,17
39	390584,53	2167150,86
40	390591,59	2167195,41
41	390595,01	2167223,80
42	390597,98	2167255,25

43	390601,34	2167303,29
44	390602,17	2167375,43
45	390600,20	2167425,72
46	390595,84	2167511,15
47	390586,30	2167563,71
48	390563,85	2167645,03
49	390600,76	2167674,16
50	390595,51	2167688,77
51	390552,11	2167688,27
52	390516,68	2167814,86
53	390491,74	2167887,34
54	390482,45	2167911,21
55	390470,04	2167940,36
56	390419,32	2168038,49
57	390389,04	2168087,93
58	390357,37	2168134,63
59	390291,36	2168219,47
60	390232,96	2168280,47
61	390165,62	2168340,87
62	390163,04	2168352,05
63	390138,28	2168349,69
64	390121,49	2168365,84
65	390118,49	2168379,67
66	390100,39	2168392,11
67	390061,84	2168408,96
68	390017,47	2168433,33
69	389990,96	2168451,42
70	389946,93	2168475,40
71	389918,82	2168488,24
72	389891,92	2168498,99
73	389858,49	2168510,61
74	389801,87	2168526,73
75	389762,89	2168540,76
76	389737,83	2168540,40
77	389730,59	2168546,02
78	389718,93	2168544,74
79	389712,79	2168548,81
80	389673,56	2168560,02
81	389651,08	2168570,22
82	389611,61	2168576,61
83	389584,08	2168591,42
84	389551,37	2168590,62
85	389432,40	2168645,25
86	389407,45	2168663,93
87	389381,71	2168677,24
88	389337,88	2168727,47
89	389326,53	2168733,02
90	389294,20	2168766,77
91	389262,32	2168803,11
92	389235,77	2168843,87

93	389223,26	2168861,18
94	389208,03	2168876,08
95	389139,56	2168955,16
96	389122,45	2168972,68
97	389109,60	2168985,38
98	389096,30	2168997,75
99	389054,98	2169030,27
100	389024,67	2169053,04
101	388959,59	2169087,25
102	388910,17	2169107,01
103	388860,70	2169122,39
104	388795,92	2169146,66
105	388791,44	2169169,21
106	388813,32	2169246,52
107	388841,07	2169367,02
108	388818,08	2169373,64
109	388795,69	2169313,17
110	388782,59	2169272,22
111	388747,72	2169154,42
112	388689,59	2169118,01
113	388703,46	2169095,09
114	388717,30	2169099,72
115	388728,55	2169090,04
116	388711,84	2169028,69
117	388706,96	2169015,23
118	388680,85	2168914,20
119	388709,41	2168906,03
120	388726,17	2168947,56
121	388742,22	2168993,44
122	388755,02	2169033,64
123	388774,09	2169099,98
124	388794,66	2169103,18
125	388852,38	2169089,85
126	388961,32	2169045,36
127	389018,46	2169010,10
128	389065,85	2168974,70
129	389107,43	2168936,53
130	389139,68	2168899,70
131	389150,95	2168881,78
132	389200,75	2168818,24
133	389264,50	2168733,63
134	389294,39	2168703,45
135	389297,77	2168688,98
136	389315,59	2168672,89
137	389354,00	2168642,70
138	389385,32	2168607,87
139	389418,25	2168584,07
140	389446,59	2168580,13
141	389516,57	2168547,45
142	389521,07	2168545,84

143	389566,70	2168534,07
144	389571,38	2168523,77
145	389584,07	2168522,05
146	389607,64	2168522,27
147	389626,52	2168520,47
148	389631,33	2168515,22
149	389666,73	2168498,97
150	389767,60	2168474,50
151	389884,31	2168436,10
152	390002,54	2168387,40
153	390023,89	2168360,53
154	390043,20	2168347,16
155	390093,84	2168328,50
156	390179,65	2168263,37
157	390263,03	2168182,88
158	390312,16	2168121,19
159	390353,59	2168061,63
160	390386,48	2168009,03
161	390408,13	2167968,31
162	390430,91	2167919,17
163	390492,18	2167739,08
164	390513,60	2167661,66
165	390498,70	2167647,53
166	390501,64	2167640,13
167	390519,89	2167638,91
168	390524,61	2167621,85
169	390540,14	2167501,12
170	390546,22	2167498,39
171	390558,60	2167436,63
172	390560,67	2167357,09
173	390558,78	2167298,68
174	390560,33	2167278,98
175	390551,40	2167194,53
176	390538,34	2167121,01
177	390520,85	2167057,76
178	390499,85	2166994,03
179	390486,79	2166965,67
180	390485,04	2166955,72
181	390459,80	2166907,48
182	390416,36	2166809,73
183	390395,11	2166746,06
184	390265,29	2166474,20
185	390231,30	2166413,40
186	390229,59	2166395,36

187	390198,64	2166339,44
188	390188,90	2166330,81
189	390186,19	2166312,92
190	390166,15	2166262,74
191	390153,34	2166251,81
192	390118,74	2166167,95
193	390095,45	2166124,17
194	390056,39	2166037,02
195	390013,16	2166032,54
196	390010,89	2166022,92
197	390033,33	2165999,52
198	389980,47	2165890,62
199	389977,61	2165868,70
200	389945,49	2165800,67
201	389933,48	2165792,34
202	389890,16	2165700,46
203	389890,78	2165689,20
204	389854,02	2165621,18
205	389846,91	2165620,89
206	389840,26	2165610,07
207	389827,98	2165584,76
208	389823,49	2165570,64
209	389806,46	2165537,72
210	389807,54	2165532,69
211	389796,61	2165513,52
212	389791,72	2165493,57
213	389765,27	2165458,04
214	389743,25	2165434,97
215	389729,22	2165436,43
216	389663,45	2165477,64
217	389652,29	2165482,79
218	389619,72	2165497,17
219	389608,03	2165503,80
220	389594,21	2165483,38
221	389646,74	2165443,44
222	389707,10	2165400,98
223	389737,45	2165379,06
224	389733,97	2165353,63
225	389747,82	2165345,63
226	389763,89	2165358,92
227	389954,98	2165230,24
228	389974,53	2165218,36
1	389994,95	2165247,51

*Перечень координат характерных точек границ зон планируемого размещения линейных объектов на период строительства (система координат – МСК -52)*

Номер поворотной точки	Координаты, м	
	X	Y
1	390000,37	2165248,27
2	389962,84	2165278,80
3	389896,98	2165327,02
4	389805,29	2165394,61
5	389804,29	2165399,35
6	389818,78	2165436,82
7	389818,78	2165436,82
8	389836,49	2165481,15
9	389845,58	2165494,03
10	389838,34	2165503,42
11	389864,57	2165546,99
12	389891,12	2165604,47
13	389903,45	2165605,81
14	389904,82	2165629,85
15	389922,69	2165671,71
16	389934,84	2165677,43
17	389945,64	2165704,38
18	389956,80	2165729,37
19	389978,29	2165772,71
20	389975,38	2165785,28
21	390007,82	2165852,82
22	390019,84	2165858,37
23	390076,64	2165984,76
24	390114,10	2165990,43
25	390119,29	2166008,56
26	390097,69	2166033,25
27	390120,18	2166083,68
28	390158,10	2166161,61
29	390202,80	2166240,82
30	390201,94	2166256,38
31	390239,07	2166327,74
32	390265,90	2166391,63
33	390279,47	2166399,92
34	390311,85	2166484,11
35	390473,01	2166818,70
36	390514,96	2166899,97
37	390543,15	2166966,36
38	390568,52	2167056,21
39	390588,46	2167150,13
40	390595,55	2167194,85
41	390598,99	2167223,37
42	390601,96	2167254,92

43	390605,34	2167303,12
44	390606,18	2167375,48
45	390604,19	2167425,90
46	390599,82	2167511,61
47	390590,20	2167564,60
48	390568,41	2167643,54
49	390605,50	2167672,81
50	390598,32	2167692,80
51	390555,14	2167692,31
52	390520,50	2167816,05
53	390495,49	2167888,71
54	390486,15	2167912,72
55	390473,66	2167942,06
56	390422,81	2168040,45
57	390392,40	2168090,10
58	390360,61	2168136,98
59	390294,39	2168222,08
60	390235,74	2168283,35
61	390169,24	2168343,00
62	390166,15	2168356,37
63	390139,73	2168353,84
64	390125,14	2168367,88
65	390122,07	2168382,07
66	390102,34	2168395,62
67	390063,61	2168412,56
68	390019,57	2168436,74
69	389993,05	2168454,84
70	389948,72	2168478,98
71	389920,39	2168491,92
72	389893,32	2168502,74
73	389859,69	2168514,43
74	389803,09	2168530,54
75	389763,56	2168544,77
76	389739,18	2168544,42
77	389730,59	2168546,02
78	389718,93	2168544,74
79	389701,80	2168556,11
80	389674,94	2168563,79
81	389652,24	2168574,09
82	389612,92	2168580,45
83	389585,04	2168595,44
84	389552,20	2168594,64
85	389434,46	2168648,71
86	389409,58	2168667,33



87	389384,22	2168680,44
88	389340,36	2168730,71
89	389328,93	2168736,30
90	389297,15	2168769,47
91	389265,52	2168805,53
92	389239,07	2168846,13
93	389226,30	2168863,80
94	389210,94	2168878,82
95	389142,50	2168957,87
96	389125,29	2168975,50
97	389112,37	2168988,27
98	389098,90	2169000,79
99	389057,42	2169033,44
100	389026,81	2169056,43
101	388961,27	2169090,89
102	388911,51	2169110,79
103	388861,99	2169126,18
104	388799,41	2169149,63
105	388795,55	2169169,04
106	388817,19	2169245,52
107	388845,81	2169369,81
108	388815,62	2169378,51
109	388791,91	2169314,47
110	388778,77	2169273,40
111	388744,31	2169157,01
112	388684,12	2169119,30
113	388701,69	2169090,28
114	388716,41	2169095,21
115	388724,02	2169088,65
116	388708,02	2169029,90
117	388703,14	2169016,42
118	388676,00	2168911,42
119	388711,77	2168901,20
120	388729,91	2168946,15
121	388746,02	2168992,17
122	388758,85	2169032,48
123	388777,22	2169096,42
124	388794,52	2169099,11
125	388851,17	2169086,02
126	388959,50	2169041,78
127	389016,21	2169006,79
128	389063,30	2168971,62
129	389104,57	2168933,73
130	389136,46	2168897,30

131	389147,68	2168879,47
132	389197,57	2168815,80
133	389261,47	2168731,00
134	389290,76	2168701,44
135	389294,16	2168686,86
136	389313,01	2168669,83
137	389351,25	2168639,77
138	389382,64	2168604,88
139	389416,71	2168580,25
140	389445,44	2168576,25
141	389515,04	2168543,74
142	389519,89	2168542,01
143	389563,85	2168530,67
144	389568,66	2168520,10
145	389583,82	2168518,05
146	389605,91	2168518,25
147	389607,64	2168522,27
148	389626,52	2168520,47
149	389638,30	2168507,62
150	389665,32	2168495,19
151	389712,37	2168484,50
152	389766,45	2168470,66
153	389884,95	2168431,72
154	390000,06	2168384,10
155	390021,13	2168357,58
156	390041,34	2168343,58
157	390091,92	2168324,94
158	390177,05	2168260,33
159	390260,07	2168180,18
160	390308,95	2168118,80
161	390350,25	2168059,43
162	390383,02	2168007,03
163	390404,55	2167966,53
164	390427,19	2167917,68
165	390488,36	2167737,91
166	390509,10	2167662,91
167	390493,98	2167648,57
168	390498,86	2167636,31
169	390516,79	2167635,11
170	390520,72	2167620,91
171	390536,14	2167498,53
172	390542,70	2167495,59
173	390554,61	2167436,18
174	390556,66	2167357,10

175	390554,78	2167298,58
176	390556,31	2167279,03
177	390547,43	2167195,10
178	390534,43	2167121,89
179	390517,02	2167058,92
180	390496,12	2166995,49
181	390482,94	2166966,87
182	390481,21	2166957,03
183	390456,20	2166909,22
184	390412,63	2166811,18
185	390391,39	2166747,56
186	390261,74	2166476,04
187	390227,40	2166414,61
188	390225,68	2166396,56
189	390195,47	2166341,98
190	390185,16	2166332,84
191	390182,31	2166313,98
192	390162,80	2166265,14
193	390150,01	2166254,22
194	390115,12	2166169,66
195	390091,86	2166125,93
196	390053,69	2166040,76
197	390009,92	2166036,22
198	390006,50	2166021,72
199	390028,52	2165998,76
200	389976,59	2165891,79
201	389973,73	2165869,84
202	389942,33	2165803,35
203	389930,32	2165795,02

204	389886,11	2165701,25
205	389886,73	2165690,11
206	389851,58	2165625,09
207	389844,62	2165624,80
208	389836,75	2165611,99
209	389824,26	2165586,25
210	389819,79	2165572,18
211	389802,25	2165538,28
212	389803,31	2165533,34
213	389792,86	2165515,02
214	389782,61	2165498,50
215	389762,21	2165460,62
216	389741,71	2165439,16
217	389730,56	2165440,32
218	389665,36	2165481,17
219	389653,93	2165486,44
220	389621,52	2165500,75
221	389606,79	2165509,11
222	389588,77	2165482,49
223	389644,38	2165440,21
224	389704,77	2165397,72
225	389733,16	2165377,23
226	389729,64	2165351,50
227	389748,23	2165340,78
228	389764,14	2165353,93
229	389952,82	2165226,87
230	389975,65	2165212,99
1	390000,37	2165248,27

*Перечень координат характерных точек границ планируемого размещения линейных объектов, подлежащих переносу (переустройству) из зон планируемого размещения линейных объектов (система координат – МСК-52)*

Номер поворотной точки	Координаты, м	
	X	Y
1	390000,06	2165247,84
2	389998,64	2165248,73
3	389987,51	2165257,14
4	389964,53	2165273,48
5	389945,89	2165287,04

6	389936,47	2165293,93
7	389906,54	2165315,22
8	389867,12	2165342,98
9	389851,63	2165353,63
10	389857,62	2165375,91
11	389825,42	2165402,51
12	389815,97	2165424,42
13	389835,13	2165472,46

14	389787,93	2165495,03
15	389761,75	2165560,11
16	389759,33	2165555,42
17	389766,70	2165537,10
18	389749,91	2165532,55
19	389749,72	2165532,21
20	389745,57	2165515,31
21	389741,99	2165510,50
22	389749,17	2165494,55
23	389754,53	2165474,74
24	389732,82	2165433,98
25	389792,15	2165385,14
26	389820,01	2165363,07
27	389810,93	2165316,55
28	389813,91	2165264,96
29	389838,75	2165248,23
30	389839,78	2165309,11
31	389848,23	2165351,11
32	389864,84	2165339,70
33	389904,23	2165311,95
34	389934,13	2165290,68
35	389943,53	2165283,81
36	389962,20	2165270,23
37	389985,15	2165253,92
38	389996,37	2165245,44
39	389997,77	2165244,56
40	389823,49	2165396,88
41	389811,64	2165424,35
42	389810,79	2165424,57
43	389807,08	2165423,08
44	389806,41	2165424,75
45	389823,65	2165467,98
46	389784,11	2165486,88
47	389788,43	2165472,79
48	389770,30	2165440,22
49	389806,56	2165410,96
50	389978,54	2165776,99
51	389936,89	2165799,62
52	389950,65	2165831,58
53	389970,34	2165873,68
54	389966,27	2165874,41
55	389947,00	2165833,22
56	389931,77	2165797,85
57	389974,74	2165774,51

58	388725,14	2168897,37
59	388775,72	2169076,52
60	388796,25	2169068,16
61	388811,85	2169106,46
62	388826,64	2169158,18
63	388838,52	2169215,54
64	388819,17	2169219,54
65	388863,16	2169364,81
66	388859,32	2169365,92
67	388796,33	2169157,94
68	388793,49	2169156,57
69	388792,00	2169172,19
70	388788,02	2169171,81
71	388789,41	2169157,17
72	388774,84	2169101,64
73	388747,97	2169012,32
74	388742,17	2169011,62
75	388742,65	2169007,65
76	388752,46	2169008,83
77	388721,29	2168898,47
78	388673,58	2168912,12
79	388681,27	2168938,14
80	388691,34	2168973,36
81	388700,70	2169005,18
82	388706,82	2169025,74
83	388713,96	2169051,24
84	388718,34	2169069,49
85	388725,57	2169092,11
86	388719,24	2169101,44
87	388704,62	2169125,64
88	388745,23	2169158,36
89	388752,74	2169186,12
90	388758,95	2169209,11
91	388802,73	2169197,20
92	388804,35	2169200,80
93	388798,10	2169204,92
94	388796,80	2169202,96
95	388759,99	2169212,97
96	388760,40	2169214,50
97	388768,37	2169240,14
98	388777,51	2169272,14
99	388790,57	2169317,11
100	388801,48	2169356,79
101	388808,74	2169380,49

102	388801,70	2169382,52
103	388753,17	2169214,83
104	388751,59	2169215,26
105	388737,20	2169163,50
106	388696,23	2169130,81
107	388696,55	2169123,84
108	388712,29	2169098,11
109	388700,55	2169091,00
110	388702,62	2169087,58
111	388707,66	2169090,63
112	388658,30	2168916,48
113	388662,15	2168915,38

114	388710,65	2169086,52
115	388717,26	2169097,23
116	388721,17	2169091,47
117	388714,48	2169070,57
118	388710,09	2169052,24
119	388702,98	2169026,85
120	388696,87	2169006,32
121	388687,50	2168974,48
122	388677,43	2168939,26
123	388669,73	2168913,22
1	390000,06	2165247,84

Красные линии в документации по планировке территории, расположенной северо-восточнее села Дивеево в Дивеевском районе Нижегородской области, не устанавливаются, существующие красные линии отсутствуют.

В составе проектируемого линейного объекта отсутствуют объекты капитального строительства, для которых установлены предельные параметры разрешенного строительства.

Проектируемый линейный объект не оказывает негативного воздействия на существующие объекты капитального строительства.

В границах разработки проекта планировки отсутствуют строящиеся и планируемые к строительству в соответствии с ранее утвержденной документацией по планировке территории объекты капитального строительства, соответственно, мероприятия по их защите проектом не предусмотрены.

В рамках выполнения археологических изысканий, содержащих результаты исследований, в соответствии с которыми определяется наличие или отсутствие объектов, обладающих признаками объекта культурного наследия, в границах проектирования линейного объекта, объектов культурного наследия не выявлено. Мероприятия по сохранению таких объектов не требуются.

Проектом предусматривается осуществление необходимых мероприятий по охране окружающей среды при строительстве линейных объектов.

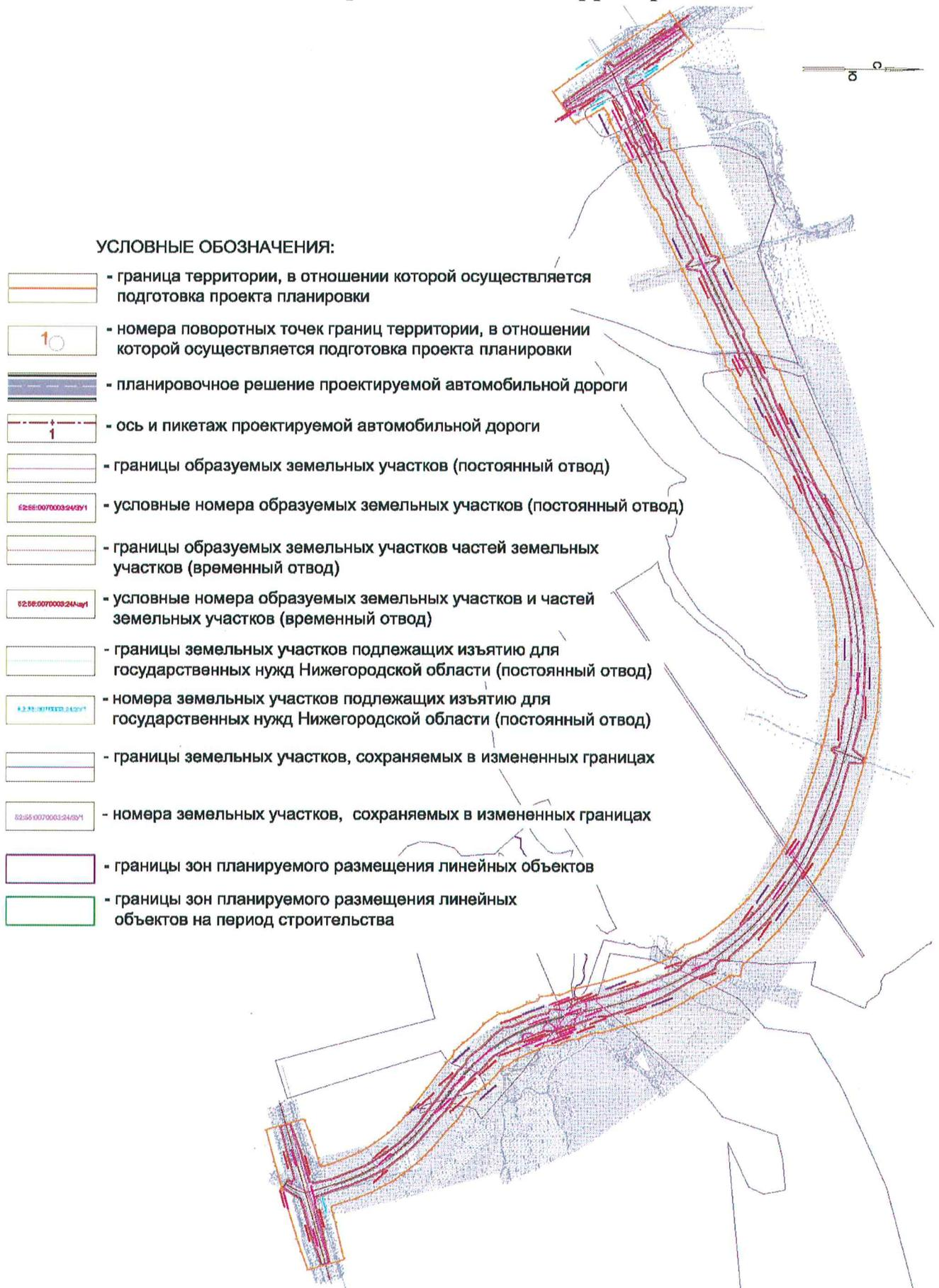
Проектируемая автомобильная дорога не является опасным производственным объектом, в связи с чем разработка специальных мероприятий по защите территории от чрезвычайных ситуаций природного и техногенного

характера не требуется.

Также проектируемый объект не является категорированным по гражданской обороне, соответственно не требует мер по гражданской обороне.

## Проект межевания территории

### IV. Чертеж межевания территории



## V. Перечень и сведения об образуемых земельных участках

Местоположение границ и условные номера образуемых земельных участков и частей земельных участков указаны в разделе IV. Чертеж межевания территории.

*Сведения о земельных участках, подлежащих изъятию для государственных нужд Нижегородской области полностью, в границах зоны планируемого размещения линейного объекта (постоянный отвод)*

Кадастровый номер	Адрес (описание местоположения)	Категория земель	Вид разрешённого использования	Площадь, кв. м
52:55:0070005:1857	Нижегородская область, Дивеевский район, автодорога Ардаатов-Дивеево км 23+700(справа)	Земли сельскохозяйственного назначения	под размещение рекламного щита	18
52:55:0070003:96	Нижегородская область, Дивеевский район, ВЛ-10 кВ №1014 от ПС Дивеево, Опоры №№ 1-12, 26-41; 1-48 (отпайка на КТП № 212); КТП № 21	Земли промышленности, энергетики, транспорта, связи, радиовещания, телевидения, информатики, земли для обеспечения космической деятельности, земли обороны, безопасности и земли иного специального назначения	Для размещения объектов электросетевого хозяйства	15
52:55:0070003:62	Нижегородская область, Дивеевский район, тер ВЛ-10 кВ №1011 от ПС Дивеево, Опоры №№ 2-15	Земли промышленности, энергетики, транспорта, связи, радиовещания, телевидения, информатики, земли для обеспечения космической деятельности, земли обороны, безопасности и земли иного специального назначения	для размещения объектов электросетевого хозяйства	8
52:55:0070003:63	Нижегородская область, Дивеевский район, тер ВЛ-10 кВ №1011 от ПС Дивеево, Опоры №№ 2-15	Земли промышленности, энергетики, транспорта, связи, радиовещания, телевидения, информатики, земли для обеспечения космической деятельности, земли обороны, безопасности и земли иного специального назначения	для размещения объектов электросетевого хозяйства	0.07
52:55:0070003:13	Нижегородская область, Дивеевский	Земли промышленности, энергетики, транспорта,	для размещения объектов	0.07

	район, ВЛ-10 кВ №1014 от ПС Дивеево, Опоры №№ 1-12, 26-41; 1-48 (отпайка на КТП № 212); КТП № 21	связи, радиовещания, телевидения, информатики, земли для обеспечения космической деятельности, земли обороны, безопасности и земли иного специального назначения	электросетевого хозяйства	
52:55:0070003:51	Нижегородская область, Дивеевский район, ВЛ-10 кВ №1014 от ПС Дивеево, Опоры №№ 1-12, 26-41; 1-48 (отпайка на КТП № 212); КТП № 21	Земли промышленности, энергетики, транспорта, связи, радиовещания, телевидения, информатики, земли для обеспечения космической деятельности, земли обороны, безопасности и земли иного специального назначения	для содержания и эксплуатации линии электропередач	0.07

*Сведения о земельных участках, образованных из земель, государственная собственность на которые не разграничена, в границах зоны планируемого размещения линейного объекта (постоянный отвод)*

Условный номер образуемого земельного участка	Категория земель	Площадь, кв. м	Вид разрешенного использования	Адрес (описание местоположения)
52:55:0070005/ЗУ1	Земли промышленности, энергетики, транспорта	2403	Автомобильный транспорт	Нижегородская область, Дивеевский район, с/о Дивеевский
52:55:0070005/ЗУ2	Земли промышленности, энергетики, транспорта	1688	Автомобильный транспорт	Нижегородская область, Дивеевский район, с/о Дивеевский
52:55:0070003/ЗУ1	Земли промышленности, энергетики, транспорта	334	Автомобильный транспорт	Нижегородская область, Дивеевский район, с/о Дивеевский
52:55:0070003/ЗУ2	Земли промышленности, энергетики, транспорта	8956	Автомобильный транспорт	Нижегородская область, Дивеевский район, с/о Дивеевский
52:55:0070003/ЗУ3	Земли промышленности, энергетики, транспорта	353	Автомобильный транспорт	Нижегородская область, Дивеевский район, с/о Дивеевский



52:55:0070003/ЗУ4	Земли промышленности, энергетики, транспорта	559	Автомобильный транспорт	Нижегородская область, Дивеевский район, с/о Дивеевский
52:55:0070003/ЗУ5	Земли промышленности, энергетики, транспорта	3523	Автомобильный транспорт	Нижегородская область, Дивеевский район, с/о Дивеевский
52:55:0070003/ЗУ6	Земли промышленности, энергетики, транспорта	164	Автомобильный транспорт	Нижегородская область, Дивеевский район, с/о Дивеевский
52:55:0070003/ЗУ7	Земли промышленности, энергетики, транспорта	1983	Автомобильный транспорт	Нижегородская область, Дивеевский район, с/о Дивеевский
52:55:0070003/ЗУ8	Земли промышленности, энергетики, транспорта	13717	Автомобильный транспорт	Нижегородская область, Дивеевский район, с/о Дивеевский
52:55:0070003/ЗУ9	Земли промышленности, энергетики, транспорта	428	Автомобильный транспорт	Нижегородская область, Дивеевский район, с/о Дивеевский
52:55:0070003/ЗУ10	Земли промышленности, энергетики, транспорта	5534	Автомобильный транспорт	Нижегородская область, Дивеевский район, с/о Дивеевский
52:55:0070003/ЗУ11	Земли промышленности, энергетики, транспорта	22009	Автомобильный транспорт	Нижегородская область, Дивеевский район, с/о Дивеевский
52:55:0070001/ЗУ1	Земли промышленности, энергетики, транспорта	8300	Автомобильный транспорт	Нижегородская область, Дивеевский район, с/о Дивеевский
52:55:0070001/ЗУ2	Земли промышленности, энергетики, транспорта	55	Автомобильный транспорт	Нижегородская область, Дивеевский район, с/о Дивеевский

52:55:0070001/ЗУ3	Земли промышленности, энергетики, транспорта	760	Автомобильный транспорт	Нижегородская область, Дивеевский район, с/о Дивеевский
52:55:0040006/ЗУ1	Земли промышленности, энергетики, транспорта	4709	Автомобильный транспорт	Нижегородская область, Дивеевский район, с/о Дивеевский
52:55:0040006/ЗУ2	Земли промышленности, энергетики, транспорта	4389	Автомобильный транспорт	Нижегородская область, Дивеевский район, с/о Дивеевский
52:55:0040006/ЗУ3	Земли промышленности, энергетики, транспорта	2819	Автомобильный транспорт	Нижегородская область, Дивеевский район, с/о Дивеевский
52:55:0040006/ЗУ4	Земли промышленности, энергетики, транспорта	120	Автомобильный транспорт	Нижегородская область, Дивеевский район, с/о Дивеевский
52:55:0040006/ЗУ5	Земли промышленности, энергетики, транспорта	34	Автомобильный транспорт	Нижегородская область, Дивеевский район, с/о Дивеевский

*Сведения о земельных участках, образованных путем раздела исходных земельных участков, в отношении которых предполагается изъятие для государственных нужд Нижегородской области, в границах зоны планируемого размещения линейного объекта (постоянный отвод)*

Условный номер образуемого земельного участка	Категория земель	Площадь, кв. м	Вид разрешенного использования	Адрес (описание местоположения)
52:55:0070003:233/ЗУ1	Земли сельскохозяйственного назначения	4571	Для сельскохозяйственного производства	Нижегородская область, Дивеевский район, с/о Дивеевский
52:55:0070003:233/ЗУ2	Земли сельскохозяйственного назначения	177	Для сельскохозяйственного производства	Нижегородская область, Дивеевский район, с/о Дивеевский

52:55:0070003:238/ЗУ1	Земли сельскохозяйственного назначения	29964	Для сельскохозяйственного производства	Нижегородская область, Дивеевский район, с/о Дивеевский
52:55:0070003:234/ЗУ1	Земли сельскохозяйственного назначения	14226	Для сельскохозяйственного производства	Нижегородская область, Дивеевский район, с/о Дивеевский
52:55:0070003:234/ЗУ2	Земли сельскохозяйственного назначения	48249	Для сельскохозяйственного производства	Нижегородская область, Дивеевский район, с/о Дивеевский
52:55:0070003:234/ЗУ3	Земли сельскохозяйственного назначения	20814	Для сельскохозяйственного производства	Нижегородская область, Дивеевский район, с/о Дивеевский
52:55:0040006:407/ЗУ1	Земли сельскохозяйственного назначения	17859	Для сельскохозяйственного производства	Нижегородская обл, Дивеевский район, с/о Елизарьевский, участок №27
52:55:0070003:235/ЗУ1	Земли сельскохозяйственного назначения	18283	Для сельскохозяйственного производства	Нижегородская область, Дивеевский район, с/о Дивеевский
52:55:0070003:235/ЗУ2	Земли сельскохозяйственного назначения	673	Для сельскохозяйственного производства	Нижегородская область, Дивеевский район, с/о Дивеевский
52:55:0070003:235/ЗУ3	Земли сельскохозяйственного назначения	364	Для сельскохозяйственного производства	Нижегородская область, Дивеевский район, с/о Дивеевский
52:55:0070003:235/ЗУ4	Земли сельскохозяйственного назначения	165	Для сельскохозяйственного производства	Нижегородская область, Дивеевский район, с/о Дивеевский
52:55:0070003:235/ЗУ5	Земли сельскохозяйственного назначения	1817	Для сельскохозяйственного производства	Нижегородская область, Дивеевский район, с/о Дивеевский

*Сведения о земельных участках, образованных из земель, государственная собственность на которые не разграничена, в границах зоны планируемого размещения линейного объекта (временный отвод)*

Условный номер образуемого земельного участка	Категория земель	Площадь, кв. м	Вид разрешенного использования	Адрес (описание местоположения)
52:55:0070005/ЗУ3	Земли промышленности, энергетики, транспорта	12	Автомобильный транспорт	Нижегородская область, Дивеевский район, с/о Дивеевский
52:55:0070005/ЗУ4	Земли промышленности, энергетики, транспорта	1675	Автомобильный транспорт	Нижегородская область, Дивеевский район, с/о Дивеевский
52:55:0070003/ЗУ12	Земли промышленности, энергетики, транспорта	1194	Автомобильный транспорт	Нижегородская область, Дивеевский район, с/о Дивеевский
52:55:0070003/ЗУ13	Земли промышленности, энергетики, транспорта	593	Автомобильный транспорт	Нижегородская область, Дивеевский район, с/о Дивеевский
52:55:0070003/ЗУ14	Земли промышленности, энергетики, транспорта	580	Автомобильный транспорт	Нижегородская область, Дивеевский район, с/о Дивеевский
52:55:0070003/ЗУ15	Земли промышленности, энергетики, транспорта	38	Автомобильный транспорт	Нижегородская область, Дивеевский район, с/о Дивеевский
52:55:0070003/ЗУ16	Земли промышленности, энергетики, транспорта	64	Автомобильный транспорт	Нижегородская область, Дивеевский район, с/о Дивеевский
52:55:0070003/ЗУ17	Земли промышленности, энергетики, транспорта	429	Автомобильный транспорт	Нижегородская область, Дивеевский район, с/о Дивеевский
52:55:0070003/ЗУ18	Земли промышленности, энергетики, транспорта	337	Автомобильный транспорт	Нижегородская область, Дивеевский район, с/о Дивеевский
52:55:0070003/ЗУ19	Земли промышленности, энергетики, транспорта	196	Автомобильный транспорт	Нижегородская область, Дивеевский район, с/о Дивеевский
52:55:0070003/ЗУ20	Земли промышленности, энергетики, транспорта	223	Автомобильный транспорт	Нижегородская область, Дивеевский район, с/о Дивеевский

52:55:0070003/ЗУ21	Земли промышленности, энергетики, транспорта	1199	Автомобильный транспорт	Нижегородская область, Дивеевский район, с/о Дивеевский
52:55:0070003/ЗУ22	Земли промышленности, энергетики, транспорта	1187	Автомобильный транспорт	Нижегородская область, Дивеевский район, с/о Дивеевский
52:55:0070003/ЗУ23	Земли промышленности, энергетики, транспорта	39	Автомобильный транспорт	Нижегородская область, Дивеевский район, с/о Дивеевский
52:55:0070003/ЗУ24	Земли промышленности, энергетики, транспорта	39	Автомобильный транспорт	Нижегородская область, Дивеевский район, с/о Дивеевский
52:55:0040006/ЗУ6	Земли промышленности, энергетики, транспорта	450	Автомобильный транспорт	Нижегородская область, Дивеевский район, с/о Елизарьевский
52:55:0040006/ЗУ7	Земли промышленности, энергетики, транспорта	125	Автомобильный транспорт	Нижегородская область, Дивеевский район, с/о Елизарьевский
52:55:0040006/ЗУ8	Земли промышленности, энергетики, транспорта	179	Автомобильный транспорт	Нижегородская область, Дивеевский район, с/о Елизарьевский
52:55:0040006/ЗУ9	Земли промышленности, энергетики, транспорта	167	Автомобильный транспорт	Нижегородская область, Дивеевский район, с/о Елизарьевский
52:55:0040006/ЗУ10	Земли промышленности, энергетики, транспорта	316	Автомобильный транспорт	Нижегородская область, Дивеевский район, с/о Елизарьевский
52:55:0040006/ЗУ11	Земли промышленности, энергетики, транспорта	137	Автомобильный транспорт	Нижегородская область, Дивеевский район, с/о Елизарьевский
52:55:0040006/ЗУ12	Земли промышленности, энергетики, транспорта	135	Автомобильный транспорт	Нижегородская область, Дивеевский район, с/о Елизарьевский
52:55:0040006/ЗУ13	Земли промышленности, энергетики, транспорта	11	Автомобильный транспорт	Нижегородская область, Дивеевский район, с/о Елизарьевский
52:55:0070003/ЗУ25	Земли промышленности, энергетики, транспорта	428	Автомобильный транспорт	Нижегородская область, Дивеевский район, с/о Дивеевский

52:55:0070003/ЗУ26	Земли промышленности, энергетики, транспорта	600	Автомобильный транспорт	Нижегородская область, Дивеевский район, с/о Дивеевский
52:55:0070003/ЗУ27	Земли промышленности, энергетики, транспорта	3061	Автомобильный транспорт	Нижегородская область, Дивеевский район, с/о Дивеевский
52:55:0070003/ЗУ28	Земли промышленности, энергетики, транспорта	2713	Автомобильный транспорт	Нижегородская область, Дивеевский район, с/о Дивеевский
52:55:0070001/ЗУ4	Земли промышленности, энергетики, транспорта	988	Автомобильный транспорт	Нижегородская область, Дивеевский район, с/о Дивеевский
52:55:0070001/ЗУ5	Земли промышленности, энергетики, транспорта	208	Автомобильный транспорт	Нижегородская область, Дивеевский район, с/о Дивеевский
52:55:0070001/ЗУ6	Земли промышленности, энергетики, транспорта	954	Автомобильный транспорт	Нижегородская область, Дивеевский район, с/о Дивеевский

*Сведения о частях земельных участков, образованных на землях, обремененных правами третьих лиц, в границах зоны планируемого размещения линейного объекта (временный отвод)*

Условный номер	Категория земель	Площадь, кв. м	Вид разрешенного использования исходного земельного участка	Адрес (описание местоположения)
52:55:0070003:233/ч зу1	Земли сельскохозяйственного назначения	621	Для сельскохозяйственного производства	Нижегородская область, Дивеевский район, с/о Дивеевский
52:55:0070003:233/ч зу2	Земли сельскохозяйственного назначения	659	Для сельскохозяйственного производства	Нижегородская область, Дивеевский район, с/о Дивеевский
52:55:0070003:238/ч зу1	Земли сельскохозяйственного назначения	3168	Для сельскохозяйственного производства	Нижегородская область, Дивеевский район, с/о Дивеевский
52:55:0070003:238/ч зу2	Земли сельскохозяйственного назначения	3116	Для сельскохозяйственного производства	Нижегородская область, Дивеевский район, с/о Дивеевский



52:55:0070003:235/ч зуб	Земли сельскохозяйст венного назначения	1603	Для сельскохозяйственного производства	Нижегородская область, Дивеевский район, с/о Дивеевский
52:55:0070003:235/3 чзу7	Земли сельскохозяйст венного назначения	179	Для сельскохозяйственного производства	Нижегородская область, Дивеевский район, с/о Дивеевский
52:55:0070003:235/ч зу8	Земли сельскохозяйст венного назначения	144	Для сельскохозяйственного производства	Нижегородская область, Дивеевский район, с/о Дивеевский

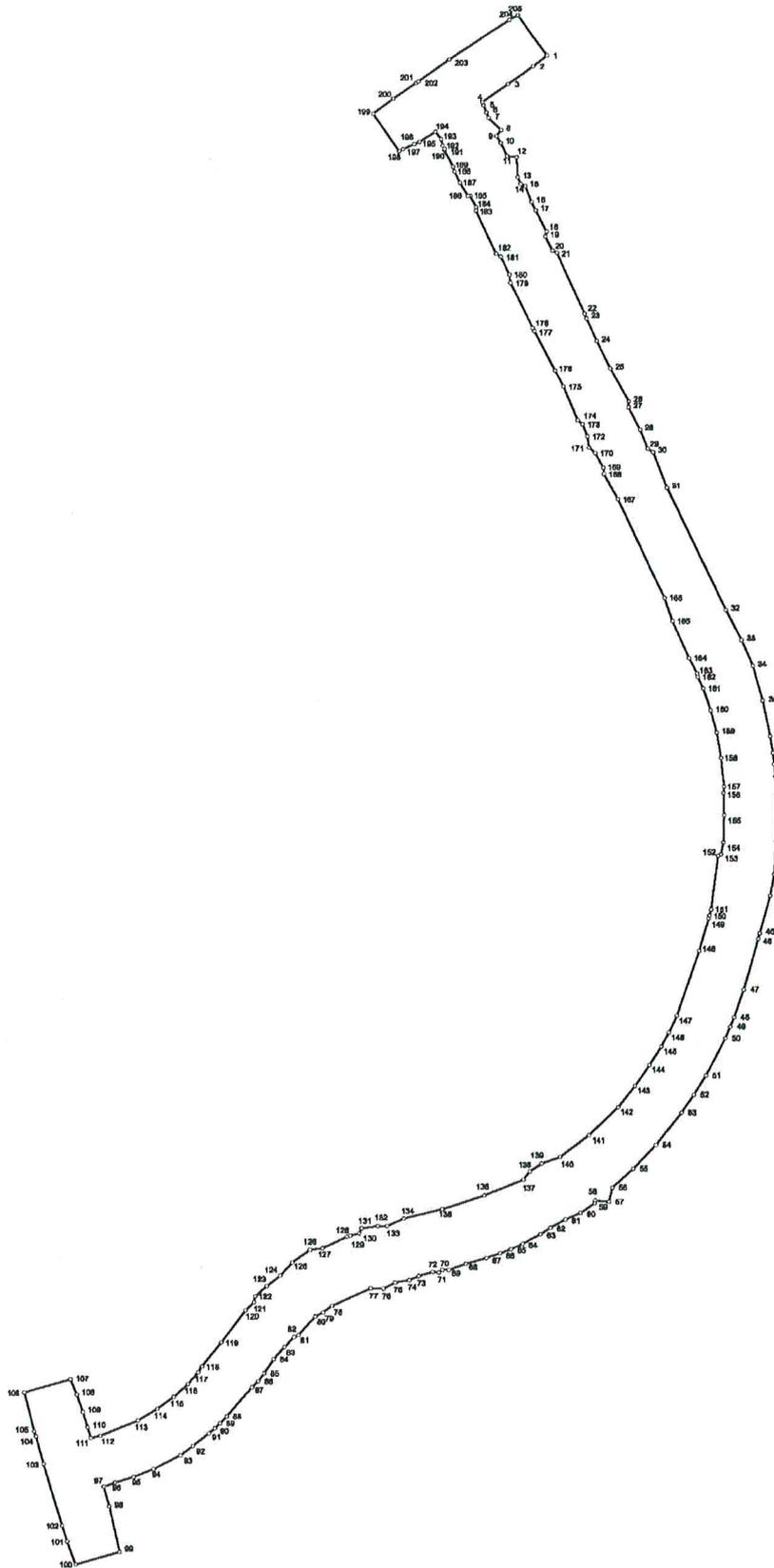
*Сведения о земельных участках, образованных путем раздела исходного  
земельного участка, сохраняемых в измененных границах*

Условный номер	Площадь, кв. м	Вид разрешенного использования	Категория земель	Адрес (описание местоположения)
52:55:0070003:233/ЗУ3	5709	Для сельскохозяйствен ного производства	Земли сельскохозяйствен ного назначения	Нижегородская область, Дивеевский район, с/о Дивеевский
52:55:0070003:233/ЗУ4	12336	Для сельскохозяйствен ного производства	Земли сельскохозяйствен ного назначения	Нижегородская область, Дивеевский район, с/о Дивеевский
52:55:0070003:238/ЗУ2	151989	Для сельскохозяйствен ного производства	Земли сельскохозяйствен ного назначения	Нижегородская область, Дивеевский район, с/о Дивеевский
52:55:0070003:238/ЗУ3	223378	Для сельскохозяйствен ного производства	Земли сельскохозяйствен ного назначения	Нижегородская область, Дивеевский район, с/о Дивеевский
52:55:0070003:234/ЗУ4	34056	Для сельскохозяйствен ного производства	Земли сельскохозяйствен ного назначения	Нижегородская область, Дивеевский район, с/о Дивеевский
52:55:0070003:234/ЗУ5	724746	Для сельскохозяйствен ного производства	Земли сельскохозяйствен ного назначения	Нижегородская область, Дивеевский район, с/о Дивеевский
52:55:0070003:234/ЗУ6	647338	Для сельскохозяйствен ного производства	Земли сельскохозяйствен ного назначения	Нижегородская область, Дивеевский район, с/о Дивеевский



52:55:0070003:234/ЗУ7	713721	Для сельскохозяйственного производства	Земли сельскохозяйственного назначения	Нижегородская область, Дивеевский район, с/о Дивеевский
52:55:0040006:407/ЗУ2	21453	Для сельскохозяйственного производства	Земли сельскохозяйственного назначения	Нижегородская обл, Дивеевский район, с/о Елизарьевский, участок №27
52:55:0040006:407/ЗУ3	557743	Для сельскохозяйственного производства	Земли сельскохозяйственного назначения	Нижегородская обл, Дивеевский район, с/о Елизарьевский, участок №27
52:55:0070003:235/ЗУ6	341145	Для сельскохозяйственного производства	Земли сельскохозяйственного назначения	Нижегородская область, Дивеевский район, с/о Дивеевский
52:55:0070003:235/ЗУ7	30908	Для сельскохозяйственного производства	Земли сельскохозяйственного назначения	Нижегородская область, Дивеевский район, с/о Дивеевский
52:55:0070003:235/ЗУ8	758	Для сельскохозяйственного производства	Земли сельскохозяйственного назначения	Нижегородская область, Дивеевский район, с/о Дивеевский

**VI. Сведения о границах территории, в отношении которой утвержден проект межевания**



*Каталог координат характерных точек границ территории, в отношении которой утвержден проект межевания (система координат – МСК-52)*

Номер поворотной точки	Координаты	
	X	Y
1	390026,83	2165286,04
2	389990,96	2165315,22
3	389924,21	2165364,09
4	389856,87	2165413,73
5	389859,63	2165422,70
6	389867,45	2165441,89
7	389873,63	2165456,94
8	389906,46	2165490,38
9	389893,95	2165506,61
10	389905,27	2165525,42
11	389921,96	2165561,56
12	389947,15	2165564,29
13	389950,29	2165619,19
14	389958,12	2165637,55
15	389970,81	2165643,52
16	389988,01	2165686,44
17	389998,42	2165709,77
18	390026,82	2165767,03
19	390023,84	2165779,93
20	390042,12	2165818,00
21	390054,74	2165823,83
22	390128,92	2165988,86
23	390134,14	2166002,05
24	390161,88	2166064,24
25	390198,85	2166140,22
26	390249,48	2166229,93
27	390248,57	2166246,34
28	390280,74	2166308,18
29	390302,56	2166360,12
30	390316,79	2166368,81
31	390354,11	2166465,84
32	390514,17	2166798,16
33	390556,63	2166880,40
34	390586,63	2166951,07
35	390613,20	2167045,17
36	390633,71	2167141,75
37	390641,12	2167188,50
38	390644,73	2167218,46

39	390647,81	2167251,15
40	390651,32	2167301,25
41	390652,19	2167376,12
42	390650,15	2167427,98
43	390645,61	2167516,91
44	390635,09	2167574,85
45	390607,06	2167676,43
46	390603,13	2167691,50
47	390564,43	2167829,74
48	390538,69	2167904,54
49	390528,76	2167930,08
50	390515,32	2167961,66
51	390462,91	2168063,06
52	390431,07	2168115,03
53	390397,84	2168164,04
54	390329,25	2168252,19
55	390267,76	2168316,42
56	390210,78	2168367,53
57	390201,90	2168406,00
58	390164,72	2168402,44
59	390163,16	2168409,65
60	390124,78	2168436,02
61	390083,93	2168453,87
62	390043,66	2168475,99
63	390017,08	2168494,14
64	389969,30	2168520,15
65	389938,49	2168534,22
66	389909,42	2168545,84
67	389873,55	2168558,31
68	389817,20	2168574,35
69	389771,27	2168590,88
70	389754,64	2168590,65
71	389745,24	2168597,94
72	389729,08	2168596,16
73	389690,85	2168607,08
74	389665,66	2168618,52
75	389627,90	2168624,62
76	389596,11	2168641,72
77	389561,73	2168640,89
78	389458,10	2168688,47
79	389434,09	2168706,44

80	389413,13	2168717,28
81	389368,92	2168767,95
82	389356,49	2168774,03
83	389331,07	2168800,57
84	389302,27	2168833,39
85	389277,01	2168872,18
86	389261,28	2168893,93
87	389244,48	2168910,37
88	389176,37	2168989,02
89	389157,91	2169007,93
90	389144,21	2169021,48
91	389128,84	2169035,77
92	389085,46	2169069,90
93	389051,49	2169095,43
94	388980,56	2169132,72
95	388926,90	2169154,17
96	388876,90	2169169,72
97	388846,74	2169181,02
98	388861,76	2169234,09
99	388890,08	2169391,28
100	388771,29	2169387,52
101	388748,42	2169329,47
102	388734,80	2169286,94
103	388684,12	2169119,30
104	388664,13	2169043,80
105	388659,15	2169030,04
106	388631,76	2168924,07
107	388756,25	2168888,48
108	388772,97	2168929,94
109	388789,65	2168977,59
110	388802,88	2169019,15
111	388811,18	2169048,05
112	388837,20	2169042,04
113	388938,58	2169000,64
114	388990,32	2168968,71
115	389033,91	2168936,16
116	389071,61	2168901,54
117	389099,46	2168869,74
118	389110,00	2168852,97
119	389161,10	2168787,77
120	389226,60	2168700,84
121	389248,92	2168678,31
122	389252,64	2168662,38
123	389283,34	2168634,64

124	389319,71	2168606,06
125	389351,71	2168570,47
126	389399,04	2168536,26
127	389432,25	2168531,64
128	389497,52	2168501,16
129	389506,37	2168497,99
130	389531,08	2168491,62
131	389537,32	2168477,91
132	389580,94	2168472,02
133	389605,11	2168472,24
134	389650,26	2168451,52
135	389753,87	2168426,38
136	389866,95	2168389,18
137	389971,48	2168346,12
138	389989,35	2168323,63
139	390019,96	2168302,44
140	390069,56	2168284,17
141	390147,06	2168225,34
142	390225,96	2168149,18
143	390272,04	2168091,31
144	390311,85	2168034,09
145	390343,16	2167984,01
146	390363,34	2167946,05
147	390384,43	2167900,55
148	390444,38	2167724,35
149	390468,91	2167635,67
150	390471,04	2167627,96
151	390475,47	2167611,94
152	390494,12	2167466,97
153	390502,25	2167463,32
154	390508,73	2167431,02
155	390510,64	2167357,25
156	390508,72	2167297,52
157	390510,12	2167279,66
158	390501,86	2167201,54
159	390489,52	2167132,07
160	390472,98	2167072,25
161	390453,25	2167012,37
162	390438,67	2166980,71
163	390437,14	2166972,03
164	390414,76	2166929,24
165	390369,69	2166827,84
166	390348,66	2166764,81
167	390220,86	2166497,20

168	390182,52	2166428,61
169	390180,79	2166410,45
170	390159,05	2166371,17
171	390142,17	2166356,21
172	390137,62	2166326,11
173	390124,29	2166292,75
174	390111,71	2166282,01
175	390073,45	2166189,28
176	390050,52	2166146,16
177	389995,88	2166036,61
178	389991,35	2166027,52
179	389931,94	2165905,15
180	389929,05	2165882,95
181	389906,00	2165834,13
182	389893,97	2165825,79
183	389839,54	2165710,33
184	389840,08	2165700,54
185	389823,56	2165669,99
186	389818,25	2165669,78
187	389796,36	2165634,12

188	389781,43	2165603,35
189	389777,13	2165589,84
190	389753,82	2165544,78
191	389754,66	2165540,88
192	389749,72	2165532,21
193	389745,57	2165515,31
194	389730,29	2165494,77
195	389687,29	2165521,71
196	389672,85	2165528,37
197	389642,21	2165541,90
198	389632,66	2165547,32
199	389562,95	2165444,33
200	389617,22	2165403,07
201	389678,07	2165360,26
202	389683,84	2165356,10
203	389766,96	2165296,58
204	389928,01	2165188,12
205	389949,20	2165175,24
1	390026,83	2165286,04

